

ΕΦΗΜΕΡΙΣ ΤΗΣ ΚΥΒΕΡΝΗΣΕΩΣ

ΤΗΣ ΕΛΛΗΝΙΚΗΣ ΔΗΜΟΚΡΑΤΙΑΣ

EN AOHNAIX TH: 29 IOYAIOY 1977

TEYXOX TETAPTON

APIOMOX PYAKOY 261

TEPIEXOMENA

ΑΠΑΛΛΟΤΡΙΩΣΕΙΣ

ΑΠΟΦΑΣΕΙΣ

ll spi	άναγκαστικ	ῆς ἀπαλλ	တနေးယ်နေတ	ς έχτάσεω	द उस्में	 €-
Stox	ή του Νομοί	i ' Λ ττιχ $ ilde{\eta}$:	ς γιά τὴν	άνέγερση	BIBANTY	دوزون
รงวั	27ου Δημοτ	inoš Σ yo i	ເຂໂດນ ${}^{1}\!\Lambda \mathfrak{J}_{1}$	หงผิง		

- Περί αναγκαστικής απαλλοτριώσεως στήν περιοχή του Νομού Φωκίδος έκτάσεως για την έκτέλεση γεωτεχνικών έρευνῶν στὴν περιοχὴ ἀντερείσματος τοῦ Φράγματος Μόρ-
- Περί άναγκαστικής άπαλλοτριώσεως έκτάσεως γιά την άνέγερση του Β΄ Τηλεπικοινωνιακού Κέντρου Χαλκίδος. 3
- Περί κηρύξεως άναγκαστικής άπαλλοτριώσεως ίδιωτικοῦ άκινήτου υπέρ και για λογαριασμό της Κοινότητας

ANAKOINΩEEIZ

- Περί άνακοινώσεως παρακαταθέσεως άποζημιώσεως για άπαλλοτριωθέντα άχίνητα γιά την χατασχευή της έδν.
- Περί είδοποιήσεως της γενομένης καταθέσεως αποζημιώσεως έξ αναγκαστικής απαλλοτριώσεως ακινήτων ύπερ τῆς Ἱερᾶς Μονῆς ἀΑνδρομονάστηρου καὶ δαπάναις τῆς Ίερᾶς Μονής Κοιμήσεως Θεοτόχου Βουλκάνου τοῦ Νομοῦ Μεσσηνίας...

ΠΟΛΕΟΔΟΜΙΑ

AIATAFMATA

Περὶ ἐπεκτάσεως τοῦ ρυμοτομικοῦ σχεδίου Βάρης (᾿Αττι-

Περί τροποποιήσεως του ρυμοτομικού σχεδίου 'Αμπελοκήπων

ANAKOINΩZEIZ

Περὶ είδοποιήσεως γενομένης παρακαταθέσεως ἀποζημιώσεως ρυμοτομηθείσης έκτάσεως είς περιοχήν του Δήμου

ΑΠΑΛΛΟΤΡΙΩΣΕΙΣ ΑΠΟΦΑΣΕΙΣ

'As:9. II.5650/3614

(1)

Περί ἀναγκαστικής ἀπαλλοτριώσεως ἐκτάσεως στὴν περιοχή τοῦ Νομοῦ ᾿Αττικῆς γιὰ τὴν ἀνέγερση διδακτηρίου τοῦ 27ου Δημοτικοῦ Σχολείου ᾿Αθηνῶν.

OI THOTPFOL ΕΘΝΙΚΗΣ ΗΛΙΔΕΙΑΣ ΚΑΙ ΘΡΗΣΚΕΥΜΑΤΩΝ ΚΑΙ ΟΙΚΟΝΟΜΙΚΩΝ

"Εχοντας ὑπόψη: 1) τὶς διατάξεις τοῦ ὑπ' ἀριθ. 797/ 1971 Ν. Δ/τος «περὶ ἀγαγκαστικῶν ἀπαλλοτριώσεων» σέ συνδυασμό με τις διατάζεις του ύπ' άριθ. 139/71 Β. Δ/τος απερί της άρμοδιότητος των Νομαρχών πρός κήρυξιν άναγκαστικών τινων ἀπαλλοτριώσεων» 2) τὶς διατάξεις τοῦ ὑπ' άριθ. 627/1968 'Αναγκαστικού Νόμου «περί 'Οργανισμού Σχολικών Κτιρίων» 3) το ἀπό 12.3.1977 ἀπόσπασμα πρακτικοῦ ἀπό την ὑπ' ἀριθ. 1098/77 συνεδρίαση τοῦ Διοικητικοῦ Συμβουλίου τοῦ 'Οργανισμοῦ Σχολικών Κτιρίων, 4) τὸ ἀπὸ 6.11.1976 πρακτικό καταλληλότητας τῆς ἀπαλλοτριουμένης ἐκτάσεως ποὺ καταρτίστηκε ἀπό τὴν ἀρμοδία Ἐπιτροπὴ καὶ 5) τὸ ἀπὸ 5.2.1977 (ΦΕΚ 60/8.3.77 τ. Δ΄ «περί τροποποιήσεως του ρυμοτομικού σχεδίου 'Αθηνών» άποφασίζουμε,

Κηρύσσουμε την άναγκαστική άπαλλοτρίωση λόγω δημοσίας ώφελείας, καὶ είδικότερα γιὰ τὴν ἀνέγερση διδακτηρίου του 27ου Δημοτικού Σχολείου 'Αθηνών έκτάσεως έμβαδοῦ 4.450 M2, πού βρίσκεται στὴν περιοχὴ Κυψέλης ἐπὶ πῶν ὁδῶν Εὐελπίδων (ἀριθ. 7 καὶ 9) καὶ Τροίας (ἀριθ. 5 · 9) καὶ ἐμφαίνεται μὲ στοιχεῖα Λ ·Β·-Γ·-Δ ·Ε· Ζ ·Η ·Θ-Ι—Α στὸ ἀπὸ μήνα Αύγουστο 1976 κτηματολογικό διάγραμμα τῆς Μηχανικοῦ Δήμητρας Κοκολιοῦ καὶ στὸν ἐπ' αὐτοῦ κτηματολογικό πίνακα, θεωρημένο ἀπό τὸν Προϊστάμενο τοῦ Γραφείου Γηπέδων τοῦ Ο.Σ.Κ. Γεώργιο Μορφόπουλο.

Στήν έκταση που άπαλλοτριώνεται προδάλλουν δικαιώμα-. τα χυριότητος οί:

1. 'Αλίκη Χα Φιλίππου Λάρδη 2. Σαράντη Φιλίππου Λάρδη κ.λ.π.

Ή ἀπαλλοτριώση κηρύσσεται ὑπὲρ τοῦ Σχολικοῦ Ταμείου τοῦ 27ου Δημοτικοῦ Σχολείου ᾿Αθηνῶν, καὶ μὲ δαπάνη τοῦ 'Οργανισμοῦ Σγολικῶν κτιρίων, Ἡ ἀπόφαση αὐτὴ νὰ δημοσιευθεῖ στὴν Ερημερίδα τῆς

Κυβερνήσεώς.

'Αθήναι, 4 'Ιουλίου 1977

OI YHOYPFOI

EON- NAIDEIAL KAI OPHIKEYMATON ΓΕΩΡΓΙΟΣ ΡΑΛΛΗΣ

OIKONOMIKON -

EYAFF. AEBAETOFAOY

'Aşis. A. 17012/4365

(2)

Περί άναγκαστικής όπαλλοτριώσεως στήν περιοχή τοῦ Νογιῦ Φωκίδις ἐκτάσεως γιὰ τήν ἐκτέλεση γεωτεχνικῶν ἐρευνῶν στήν περιοχή ἀντερείσματος τοῦ Φράγματος Μόρνου.

ΟΙ ΥΠΟΥΡΓΟΙ CIKCNOMIKΩΝ ΚΑΙ ΔΗΜΟΣΙΩΝ ΕΡΓΩΝ

"Ιθχοντας ύπόψη:

1. Τὶς διατάξεις τοῦ ὑπ' ἀριθ. 797/1971 Ν. Διατάγματος «περὶ ἀναγκαστικῶν ἀπαλλοτριώσεων» σὲ συνδυασμὸ μὲ τὶς διατάξεις τοῦ ὑπ' ἀριθ. 139/1971 Β. Διατάγματος «τερὶ τῆς ἀρμοδιότητος τῶν Νομαρχῶν πρὸς κήρυξιν ἀναγκαστικῶν τινών ἀπαλλοτριώσεων».

2. Τὶς διατάξεις, τοῦ ἄρθρου 6 τοῦ Ν: 3316/1925 «περὶ κυρώτεως συμβάτεως διὰ τὴν ῦδρευσιν τῶν πόλεων Αθηνῶν

-- Περαιώς καὶ Προαστίων κλπ.».

3. Τη γνωμοδότηση τῆς Όλομέλειας τοῦ Ν.Σ.Κ. ἀριδ. 288/77, ἀποφασίζοντε:

Κηρύτσομε την αναγκαστική απαλλοτρίωση, για λόγους δημόσιας ωρέλειας εκτάσεως 119.130 μ² για την εκτέλεση γεωτεχνικών έρευνών στην περιοχή τοῦ δεξιοῦ αντερείσματος τοῦ ρράγματος Μόρνου καὶ δανειοληψία ύλικοῦ ξίλτρου για την κατασκευή τοῦ ρράγματος. Ἡ έκταση αὐτή φαίνεται στὸ κτηματολογικὸ διάγραμμα τοῦ μηχανικοῦ Π. Βασιλοπούλου καὶ στὸν ἀντίστοιχο κτηματολογικὸ πίνακα αὐτοῦ, θεωρημένα ἀπὸ τὸ Δ΄ ευθύντή τῆς Δ΄ νσεως Δδ τοῦ Ὑπουργείου Δημοσίου Έργων Δ. Δομένικο, στὸς 18.10.76.

Στην έκταση που άπαλλοτριώνεται προθάλλουν δικαιώματα κυριότηση οἰ: 1) Τσώλης Σπυρίδων του Δημί, 2) Κοντογιάνης 'Αριστ. του 'Ηλία κλπ.

Ή ἀπαλλοτρίωση κηρύσσεται ύπερ του Δημοσίου καὶ με εὰπάνη του που θὰ ἀντιμετωπισθεῖ ἀπό τὶς πιστώσεις γιὰ εργα εημοσίων ἐπενδύσεων ἀρμοδιότητας τοῦ Υπουργείου Δημοσίων Έργων (ἔργον ἀριθ. 976003 τῆς ΣΑΕ 7676/76).

Ή ἀπόραση αὐτή νὰ δημοσιευθεί στὴν Ἐρημερίδα τῆς Κυδερνήσεως.

'Αθηνά: 29 Ιουνίου 1977

OI YROYPTOI

OIKONOMIKON ...

'ΔΗΜΟΣΙΩΝ ΕΡΓΩΝ '

· ΕΥΑΓΓ. ΔΕΒΛΕΤΟΓΛΟΥ - ΧΡΙΣΤΟΦΟΡΟΣ ΣΤΡΑΤΟΣ

'Αριθ. Σ.3004/2833

(3)

Περὶ ἀναγκαστικῆς ἀπαλλοτριώσεως ἐκτάσεως γιὰ τὴν ἀνέγερση τοῦ Β΄ Τηλεπικοινωνιακοῦ Κέντρου Χαλκίδος.

ΟΙ ΥΊΙΟΥΡΓΟΙ ΟΙΚΟΝΟΜΙΚΩΝ ΚΑΙ ΣΥΓΚΟΙΝΩΝΙΩΝ

Έχοντας ὑπόψη:

1. Τις διατάξεις τοῦ Ν. Δ/τος 797/1971 «περὶ ἀναγκαστικῶν ἀπαλλοτριώστων» σὲ συνδυασμό μὲ τὶς διατάξεις τοῦ Β. Δ/τος ἀριθ. 139/71 «περὶ τῆς ἀριθθιότητος τῶν νομαρχῶν πρὸς τιξρύζιν ἀναγκαστικῶν τινων ἀπαλλοτριώσεων».

2. Τὶς διατάξοις τῆς παρ. 5 τοῦ ἄρθρου 52 τοῦ Ν. Δ/τος 165/73 «περὶ 'Οργανισμοῦ Τηλεπικοινωνιῶν τῆς 'Ελλά-δος», ἀποφασίζουμε,

Κηρύσσουμε την ἀναγκαστική ἀπαλλοτρίωση, λόγω δημοσίας ὡφολείας καὶ εἰδικότερα γιὰ την ἀνέγερση τοῦ Β΄ Τηλοπικοινωνιακοῦ Κέντρου Χαλκίδος, ἐκτάσεως ἐμβαδοῦ 139, 69 Μ2, ποὺ ἐμφαίνεται μὲ στοιχεῖα Η΄· Λ΄· Ο΄· Μ΄· Ζ΄· Η΄ στὸ κτηματολογικό διάγραμμα τοῦ Διπλ. ᾿Αγε. Τοπογράφου Μηχανικοῦ Βασιλείου Λύγήτα ἀριθ. 3702/T8/10.7.76 καὶ στὸν κτηματολογικό πίνακα τοῦ ἰδίου Μηχανικοῦ ἀριθ, 3702/T9/10.7.76, θεωρημένα ἀπὸ τὸ Γενικό Διευθυντή τοῦ Ὑπουργείου Συγκοινωνιῶν, ἀπὸ 25.4.1977.

Στην έκταση πού ἀπαλλοτριώνεται προβάλλει δικαιώματα κυριότητας ὁ 'Αναστάσιος Μπαράκος τοῦ 'Αντωνίου.

'Η ἀπαλλοτρίωση κηρύσσεται ύπερ τοῦ 'Οργανισμοῦ Τηλεπικοινωνιῶν τῆς 'Ελλάδος καὶ μὲ δαπάνη του.

'Η ἀπόφαση αὐτὴ νὰ δημοσιευθεῖ στὴν Ἐφημερίδα τῆς Κυβερνήσεως.

'Αθήναι, 30 'Ιουνίου 1977

OI YOYROYPFOL

OIKONOMIKON

ZYFKOINQNIQN

MIATIAAHE EBEPT

ΑθΑΝΑΣΙΟΣ ΤΣΑΛΔΑΡΉΣ

'Asis. 10939

(4)

Περί κηρύζοως ἀναγκαστικής ἀπαλλοτριώσεως ἰδιωτικοῦ ἀκινήτου ὑπέρ καὶ γιὰ λογαριασμό τῆς Κοινότητας 'Αχλαδοχωρίου Ν. Πέλλης.

Ο ΝΟΜΑΡΧΗΣ ΠΕΛΛΗΣ

Μὲ τὴν ἀπόφαση τοῦ Νομάρχη Πέλλης, ἀριθ. 10939/1977, ποὺ ἐκδόθηκε σύμφωνα μὲ τὶς διατάξεις τοῦ ἄρθρ. 206 καὶ 297 τοῦ Δημοτικοῦ καὶ Κοινοτικοῦ Κώδικα, ὕστερα ἀπὸ σύμφωνη γνώμη τῆς Ἐπιτροπῆς ποὺ προβλέπει τὸ ἄρθρ. 207 τοῦ Δ.Κ.Κ. ἐγκρίθηκαν οἱ ἀποφάσεις τοῦ Κοινοτικοῦ Συμβουλίου τῆς Κ/τας ᾿Αχλαδοχωρίου τοῦ Νομοῦ Πέλλης ἀριθ. 34/1976/8/1977, μόνο ὡς πρὸς τὸ σημεῖο τῆς κηρύξεως ἀναγκαστικῆς ἀπαλλοτριώσειος τῆς ὑπ' ἀριθ. 107 ἀκινήτου ἐκτάσεως 845 μ2, ποὺ εὐρίσκεται μέσα στὸν οἰκισμὸ ᾿Αχλαδοχωρίου καὶ προσδιορίζεται στὸ τοπογραφικὸ διάγραμμα ποὺ ἔχει συνταχθεῖ ἀπὸ τὴν ΤὴΔΚ ΔΙ.ΕΣ. Νομαρχίας, μὲ τὰ στοιχεῖα Α.Β.Γ.Δ.Α. καὶ ποὺ ἀνήκει καὶ κατέχεται ἀπὸ τοὺς κληρονόμους τοῦ ᾿Αστερίου Μπόλα, ὑπὲρ καὶ γιὰ λογαριασμὸ τῆς Κοινότητας ᾿Αχλαδοχωρίου Νομοῦ Πέλλης, γιὰ τὴν ἀνέγερση Κοινοτικοῦ Καταστήματος.

Ή ἀπόφαση αὐτὴ νὰ δημοσὶευθεῖ στὴν Ἡφημερίδα τῆς Κυβερνήσεως..

Έδεσσα, 30 Ίουνίου 1977

Ό Νομάρχης Κ. ΚΙΟΥΠΚΙΟΛΙΙΣ

ANAKOINNYEIE

Άριθ. Α.3593

(5)

Περὶ ἀνακοιγώσεως παρακαταθέσεως ἀποζημιώσεως γιὰ ἀπαλλοτριωθέντα ἀκίνητα γιὰ τὴν κατασκευὴ τῆς ἐθν. ὁδοῦ Τριπόλεως - Καλαμάτας.

Ο ΥΠΟΥΡΓΟΣ ΔΗΜΟΣΙΏΝ ΕΡΓΩΝ

Έχοντας ὑπόψη τὰ ἄρθρα 7 καὶ 8 τοῦ Ν.Δ. 797/1971 «περὶ ἀναγκαστικῶν ἀπαλλοτριώσεων» γνωστοποιοῦμε σὰ ὅσους ἔχουν ἢ διεκδικοῦν δικαιώματα κυριότητας σὰ ἀκίνητα ποὺ ἀπαλλοτριώθηκαν ἀναγκαστικὰ μὰ τὴν Λ2159/2534/73 κοινὴ ἀπόφαση τῶν Ὑπουργῶν Οἰκονομικῶν καὶ Δημοσίων Έργων (ΦΕΚ 147 τ.δ.) γιὰ τὴν κατασκευὴ τῆς ἐθν. ὁδοῦ Τριπόλεως - Καλαμάτας καθώς καὶ τοὺς ἐνυπόθηκους δανειστὰς καὶ τοὺς τρίτους γενικὰ διεκδικητὰς τῶν ἀκινήτων αὐτῶν, ὅτι ἡ ἀποζημίωση τῆς ἐδαφικῆς ἐπιφάνειας καὶ τῶν ἐπικειμένων της, ὅπως περιγράφονται στὸ σχετικὸ κτηματολογικὸ πίνακα, καθορίστηκε μὰ τὴν 78/74 ἀπόφαση τοῦ Μον. Πρωτοδικείου Καλαμάτας καὶ ἔχει παρακατατεθεῖ στὸ Γραφείο Παρ/κῶν Καλαμάτας μὸ τὸ 22279/15.6.77 γραμμάτιον συστάσεως παρακαταθήκης δρχ. (102.600).

Ή ἀποζημίωση θὰ ἀποδοθεῖ στὰ πρόσωπα πού θὰ ἀναγνωρισθοῦν δικαιοῦχοι κατὰ τὴν νόμιμο διαδικασία.

Ή ἀπόφαση αὐτὴ νὰ δημοσιευτεῖ στὴν Ἐφημορίδα τῆς Κυβερνήσεως.

'Αθήναι, 30 'Ιουνίου 1977

Με 'Εντολή του 'Υπουργου 'Ο Διευθυντής Α. ΒΑΦΕΙΔΔΗΣ

'Aşıs. 6514

(6)

Περὶ εἰδοποιήσεως τῆς γενομένης καταδέσεως ἀποζημιώσεως ἐξ ἀναγκαστικῆς ἀπαλλοτριώσεως ἀκινήτων ὑπὲρ τῆς Περᾶς Μονῆς Ανδρομονάστηρου καὶ δαπάναις τῆς Ιερᾶς Μονῆς Κοιμήσεως Θεοτόκου Βουλκάνου τοῦ Νομοῦ Μεσηνίας.

Ο ΙΙΓΟΥΜΕΝΟΣ ΤΗΣ ΙΕΡΑΣ ΜΟΝΗΣ ΚΟΙΜΗΣΕΩΣ ΘΕΟΤΟΚΟΥ ΒΟΥΛΚΑΝΟΥ

Έχοντες ὑπ' ὄψει τὰ ἄρθρα 7 καὶ 8 τοῦ Ν.Δ. 797/1971 περὶ ἀναγκαστικῶν ἀπαλλοτριώσεων, ἀνακοινοῦμεν εἰς τοὺς κάτωψι ἀναρερομένους:

- Α) Εἰς τοὺς ἔχοντας ἢ ἀξιοῦντας δικαιώματα κυριότητος ἢ άλλο ἐμπράγματον δικαίωμα ἀπὶ ἀκινήτων ἐκτάσεως 2.057,10 τετραγωνικών μέτρων, ἀπαλλοτριωθέντων ἀναγκαστικώς λόγω δημοσίας ὡςελείας δυνάμει τῆς ὑπὶ ἀριθ. 12.Ν./12.1.77 ἀποςάσεως τοῦ Νομάρχου Μεσηνίας, δημοσιευθείσης εἰς τὸ ὑπὶ ἀριθ. 44/18.2.1977 (ΦΕΚ τ. Δ΄) διὰ νὰ καθίσταται ἐςικτὴ ἡ προσέλευσις προσκυνητών εἰς τὴν Ἱερὰν Μονὴν Μεταμορρώσεως τοῦ Σωτήρος ἢ ᾿Ανδρομονάστηρον Ἰθώμης. Μετοχίου τῆς Ἱερᾶς Μονῆς Βουλκάνου, καὶ
- Β) Είς τοὺς ἔχοντας τυχὸν ἐγγράψει ἐπὶ τῶν ὡς ἄνω ἀκινήτων ὑποθήκην, προτημείωτιν, κατάσχεσιν ἢ γενικὰ προδάλλουν οἱανδήποτε διεκδίκητιν ὅτι σύμφωνα μὲ τὴν ὑπ' ἀριθ. 122/1977 ἀπόρασιν τοῦ Μονομελοῦς Πρωτοδικείου Καλαθάτας ἢ τιμὴ ἡ ὁποία προσωρινὰ καθωρίσθη δι' ὅλα τὰ ἀκίνητα, ὅπως εἰκονίζοντναι εἰς τοὺς σχετικοὺς κτηματολογικὸν πίνακα καὶ κτηματολογικὸν διάγραμμα ἐκ δραχμῶν 32.684 μετὰ τῶν ἐκ δραχμῶν 2.700 δικαστικῶν ἐξόδων κατετέθη εἰς τὸ Ταμείον Παρακαταθηκῶν καὶ Δανείων, ἐκδοθέντος τοῦ ὑπ' ἀριθ. 23032/8.7.1977 Γραμματίου συστάσεως παρακαταθηκης τοῦ Γραφείου Παρακαταθηκῶν Καλαμάτας διὰ τὸ συνολικὸν ποσὸν τῶν δραχμῶν 35.384.

Ή ἀποζημίωσις αύτη πρέπει νὰ ἀποδοθή εἰς τοὺς δικαιού-Χους, οἱ ὁποῖοι θὰ ἀναγνωρισθοῦν συμφώνως μὲ τὸν Νόμον.

Ή παρούσα δέον νὰ δημοσιευθή διὰ τῆς Ἐρημερίδος τῆς Κυδερνήσεως.

Έν τῆ Ἱερᾶ Μονῆ Κοιμήσεως Θεοτόκου Βουλκάνου Νομοῦ Μεσσηνίας τῆ 9 Ἰουλίου 1977

> 'Ο 'Ηγούμενος τῆς Μονῆς Βουλκάνου † Μοναχὸς ΑΜΒΡΟΣΙΟΣ ΚΟΥΣΟΥΛΑΣ

ΠΟΛΕΟΔΟΜΙΑ

ATAPMATA

7)

Πορί εποκτάσεως τοῦ ρυμοτομικοῦ σχεδίου Βάρης ('Αττικῆς)

Ο ΠΡΟΕΔΡΟΣ ΤΗΣ ΕΛΛΗΝΙΚΗΣ ΔΗΜΟΚΡΑΤΙΑΣ .

"Εχοντες ιπ' όξει τὰς διατάζεις τοῦ ἀπὸ 17 Ἰουλίου 1923 Ν. Δ/τος στερὶ σχεδίων πίλειν τιλπικ, ὡς με α τεντστέρως ἐτροποποιήθης ων καὶ συνετληρό θησαν καὶ εἰδικώπερον τῶν ἄρθρων 2 (παρ. 1),3.9,20 καὶ 70 αὐτοῦ, τοῦ Ν.Δ. 205/1974 (ΦΕΚ. 363/Α) καὶ εἰδικώτερον τῶν ἄρθρων 34 (παρ. 1) καὶ 35 (παρ. 3) αὐτοῦ, τῆς παρ. 3 τοῦ ἄρθρου 12 τοῦ Ν.Δ. 1262/1972 (ΦΕΚ. 194/Α), ὡς αῦτη ἀντικατεστάθη διὰ τοῦ ἄρθρου 3 τοῦ Ν.Δ. 198/1973 (ΦΕΚ.267/Α), καὶ ἰδόντες τὴν ὑπ' ἀριθμ. Ε. 22219/2928/19.9.1973 ἀπόφασιν τοῦ Ἰπρυργοῦ Δημοσίων Έργων (ΦΕΚ. 277/Δ), τὰς ιπ' ἀριθμ. 1/1977 καὶ 8/1977 πράξεις τοῦ Κοινοτικοῦ Συμβουλίου Βάρης (ἸΑττικῆς), τὰς ιπ' ἀριθμ. 1312/197ό κπὶ 314/1977 γνωμοδοτήσεις τοῦ Συμβουλίου Δημοσίων Έργων (Τμῆμα Μελετῶν), ὡς καὶ τὴν ὑπ' ἀριθμ. 563/1977 γνωμοδότησιν τοῦ Συμβουλίου τῆς Ἐπικρατείας, προτάσει τοῦ ἐπὶ τῶν Δημοσίων Έργων Ἰπουργοῦ, ἀποφασίζομεν:

"Αρθρον 1.

Έγκρίνεται ή ἐπέκτασις τοῦ ρυμοτομικοῦ σχεδίου Βάρης (᾿Αττικῆς) διὰ τοῦ καθορισμοῦ τοῦ ὑπὸ στοιχεῖα Α,Β,Γ, Δ,Ε,Ζ καὶ Α χώρου, ὡς καταλλήλου δι᾽ ἀνέγερσιν σχολείου, ὡς καὶ ἡ ἔγκρισις ρυμοτομικῶν γραμμῶν πρὸς ἐξασφάλισιν ὁδῶν προσπελάσεως, ὡς ἐμφαίνεται εἰς τὸ ὑπὸ τοῦ Προϊσταμένου τῆς Ὑπηρεσίας Οἰκισμοῦ τεθεωρημένον διὰ τῆς ὑπὰ ἀριθμ. Ε. 19475/1977 πράξεως αὐτοῦ σχετικὸν πρωτότυπον διάγραμμα ὑπὸ κλίμακα 1: 2.000, οὖτινος συνοπτικὸν ἀντίτυπον δημοσιεύεται μετὰ τοῦ παρόντος.

"Αρθρον 2.

Οἱ όροι καὶ περιορισμοὶ δομήσεως τοῦ ἀνεγερθησομένου Σχολικοῦ κτιρίου ἐντὸς τοῦ ἐν ἄρθρω 1 τοῦ παρόντος καθοριζομένου χώρου, ὁρίζονται ὡς ἀκολούθως:

1. Οἰκοδομικὸν σύστημα τὸ πανταχόθεν ἐλεύθερον.

2. Μέγιστον ποσοστόν -καλύψεως τῆς ἐπιφανείας ποῦ χώρου τριάκοντα ἐπὶ τοῖς ἐκατὸν (30 %).

3. Μέγιστος έπιτρεπόμενος ἀριθμός ὀρόφων δύο (2) μὲ

ανώτατον ύψος όκτω (8,00) μέτρα.

4. Τὰ ἀνεγερθησόμενα Σχολικὰ κτίρια δέον νὰ ἀπέχουν ἀπὸ τὰ ὅρια τοῦ χώρου δέκα (10,00) μέτρα τοὐλάχιστον.

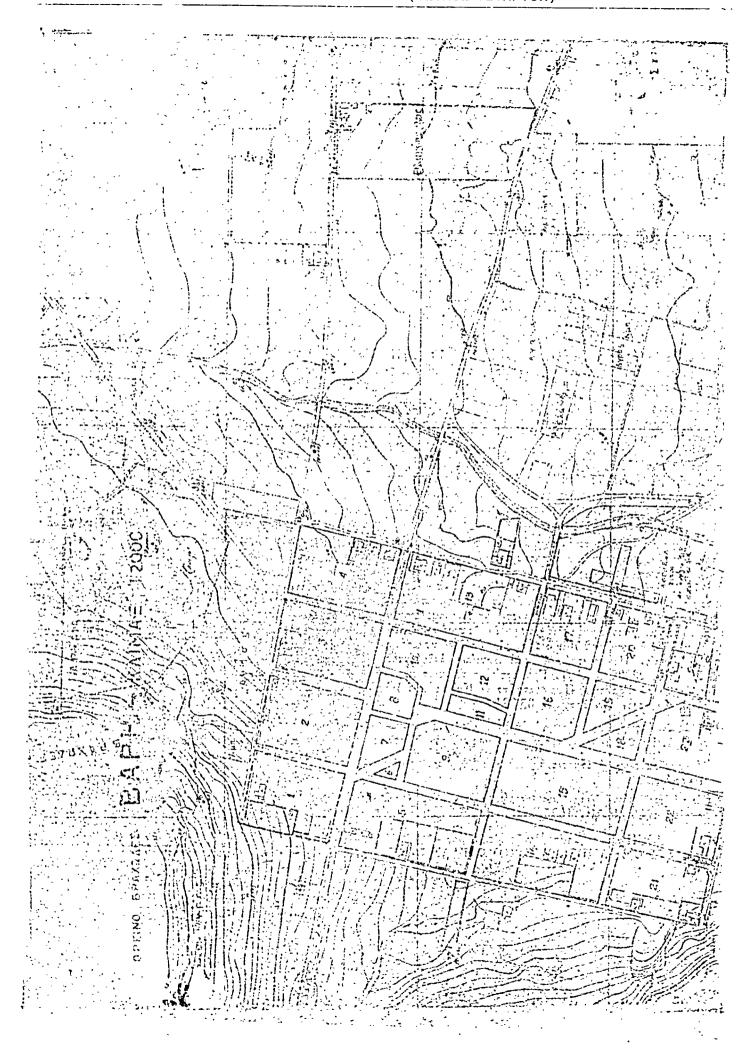
Είς τον αὐτον ἐπὶ τῶν Δημοσίων "Εργων "Υπουργόν, ἀνατίθεμεν τὴν δημοσίευσιν καὶ ἐκτέλεσιν τοῦ παρόντος Διατάγματος.

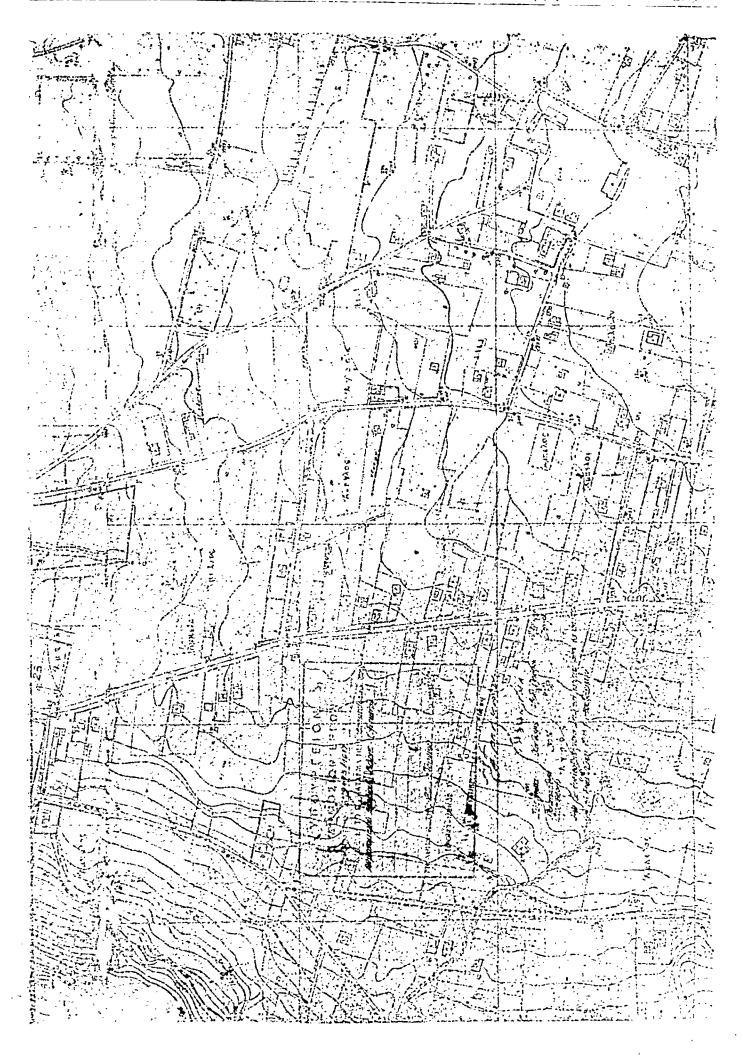
Έν 'Αθήναις τῆ 29 'Ιουνίου 1977

Ο ΠΡΟΕΔΡΟΣ ΤΗΣ ΔΗΜΟΚΡΑΤΙΑΣ

ΚΩΝΣΤΑΝΤΙΝΟΣ Δ. ΤΣΑΤΣΟΣ

υ ΥΠΟΥΡΓΟΣ ΔΗΜΟΣΙΩΝ ΕΡΓΩΝ ΧΡΙΣΤΟΦΟΡΟΣ ΣΤΡΑΤΟΣ





(8)

Περί τροποποιήσεως τοῦ ρυμοτομικοῦ σχεδίου 'Αμπελοκήπων Θεσσαλονίκης

Ο ΠΡΟΕΔΡΟΣ ΤΗΣ ΕΛΛΗΝΙΚΗΣ ΔΗΜΟΚΡΑΤΙΑΣ

"Εχοντες όπ' όψει τὰς διατάξεις τοῦ ἀπό 17 Ίουλίου 1923 Ν. Δ/τος «περὶ σχεδίων πόλεων κ.λπ.», ὡς μεταγενεστέρως ετροποποιήθησαν καὶ συνεπληρώθησαν καὶ εἰδικώτερον τῶν ἄρθρων 2(παρ. 1),3,29 καὶ 70 αὐτοῦ, καὶ ἰδόντες τὰς ὑπ' ἀριθμ. 89/1976 καὶ 98/1976 καὶ 120/1976 πράξεις τοῦ Δημοτικοῦ Συμβουλίου 'Αμπελοκήπων (Θεσσαλονίκης), τὰς ὑπ' ἀριθμ. 581/1976, 957/1976 καὶ 501/1977 γνωμοδοτήσεις τοῦ Συμβουλίου Δημοσίων "Εργων (Τμῆμα Μελετῶν), προτάσει τοῦ ἐπὶ τῶν Δημοσίων "Εργων 'Υπουργοῦ, ἀπερασίσαμεν:

"Αρθρον μόνον.

1. Έγκρίνεται ή τροποποίησις τοῦ ρυμοτομικοῦ σχεδίου

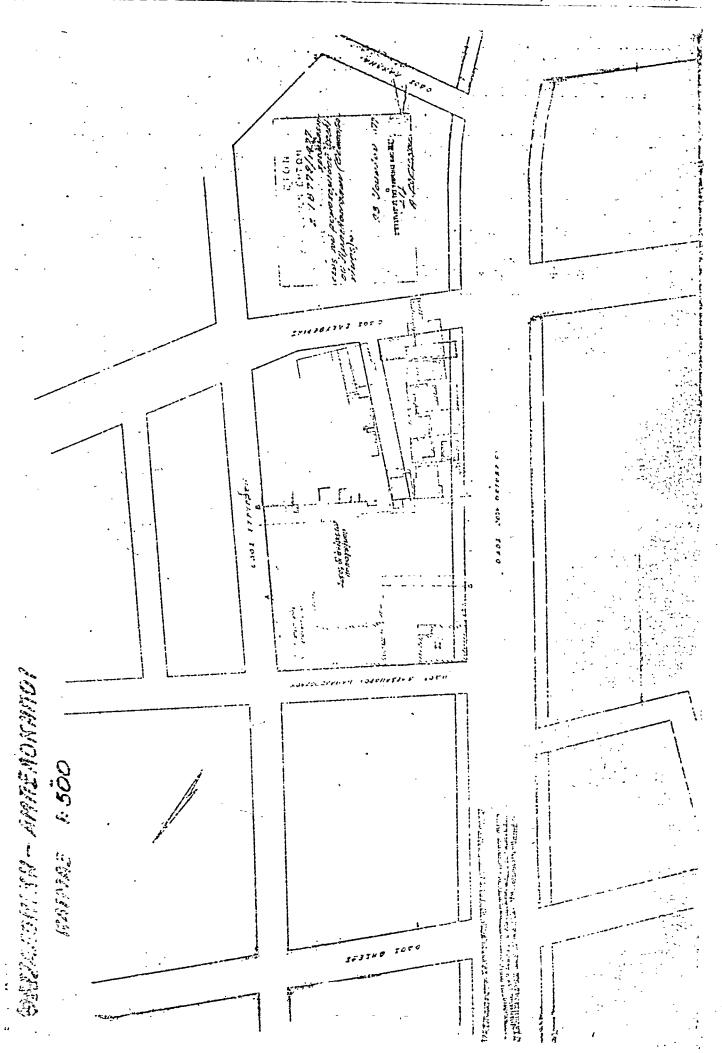
'Αμπελοκήπων (Θεσσαλονίκης) διά τοῦ χαρακτηρισμοῦ τοῦ ὑπὸ στοιχεῖα Α,Β,Γ,Δ καὶ Α τμήματος τοῦ οἰχοδομικοῦ τετραγώνου τοῦ περικλειομένου ὑπὸ τῶν ὁδῶν 28ης 'Οκτωβρίου 'Ελευθερίου, Εὐριπίδου καὶ 'Αλεξάνδρου Παπαδοπούλου, ὡς χώρου δι' ἀνέγερσιν Νηπιαγωγείου, ὡς ἐμφαίνεται εἰς τὸ ὑπὸ τοῦ Προϊσταμένου τῆς 'Υπηρεσίας Οἰκισμοῦ τεθεωρημένου διὰ τῆς ὑπ' ἀριθμ. Ε. 18779/1977 πράξεως αὐτοῦ σχετικὸν πρωτότυπον διάγραμμα ὑπὸ κλίμακα 1:500, οὐτινος συνοπτικὸν ἀντίτυπον δημοσιεύεται μετὰ τοῦ παρόντος.

Είς τὸν αὐτὸν ἐπὶ τῶν Δημοσίων "Εργων "Υπουργόν, ἀνατίθεμεν τὴν δημοσίευσιν καὶ ἐκτέλεσιν τοῦ παρόντος Διατάγματος.

Έν ' $\Lambda \theta \eta$ ναις τη 29 'Ιουνίου 1977 ο προέδρος της δημοκρατίας

ΚΩΝΣΤΑΝΤΙΝΟΣ Δ. ΤΣΑΤΣΟΣ

Ο ΥΠΟΥΡΓΟΣ ΔΗΜΟΣΙΩΝ ΕΡΓΩΝ ΧΡΙΣΤΟΦΟΡΟΣ ΣΤΡΑΤΟΣ



Survey of the second of the second

ANAKOINOTEIT

'Aşı9. 23748

(9)

Περί είδοποιήσεως γενομένης παρακαταθέσεως ἀποζημιώσεως ρυμοτομηθείσης ἐκτάσεως εἰς περιοχὴν τοῦ Δήμου Περιστερίου Ν. ᾿Αττικῆς.

Ο ΔΗΜΑΡΧΟΣ ΠΕΡΙΣΤΕΡΙΟΥ

'Ανακοινοί ότι κατέθηκεν ποσόν ἀποζημιώσεως λόγω ἀναγκαστικής ἀπαλλοτριώσεως ρυμοτομηθείσης ἐκτάσεως εἰς περιοχήν τοῦ Δήμου Περιστερίου διὰ τῆς κάτωθι πράξεως καταθέσεως γραμματίου συστάσεως παρακαταθήκης.

ΑΡΙΘΜΟΣ 137.709

ΠΡΑΞΙΣ ΚΑΤΑΘΕΣΕΩΣ ΓΡΑΜΜΑΤΙΟΥ

Έν Περιστερίω σήμερον την είκοστην Δευτέραν (22αν) τοῦ μηνός Ίουνίου, τοῦ γιλιοστοῦ ἐννεακοσιοστοῦ ἐβδομηκοστοῦ ἐβδόμου (1977) ἔτους, ἡμέραν Τετάρτην, καὶ ἐν τῷ Συμβολαιογραφείω μου, κειμένω ἐν τῷ δευτέρω ὁρόφω τοῦ ἐνταῦθα καὶ ἐπὶ τῆς ὁδοῦ Ἐθνικῆς ᾿Αντιστάσεως ἀριθμός 1, Μεγάρου, ἰδιοκτησίας ἀδελρῶν Κωνσταντίνου καὶ Παντελῆ Π. Παπάζογλου, ἐνώπιον ἐμοῦ τοῦ Συμβολαιογράφου Περιστερίου Ἰωάννου ᾿Αναστασίου Ταυλᾶ, κατοίκου καὶ ἐδρεύοντος ἐν Περιστερίω, ἐνεφανίσθη ὁ Δημήτριος Παναγιώτου Παναγόπουλος Δικηγόρος κάτοικος ᾿Αθηνῶν ὁδὸς Καυκάσου ἀριθμ. 53, ἐπιδείξας μοι τὸ ὑπ᾽ ἀριθμ. Α΄ 125.649/60 δελτίον ταὐτότητός του, ἐκδοθὲν παρὰ τῆς Ὑποδιοικήσεως Γεν. ᾿Ασφαλ. ᾿Αθηνῶν, Νομικὸς Σύμβουλος τοῦ Δήμου Περιστερίου, ἐπ᾽ ὀνόματι καὶ διὰ λογαριασμόν τοῦ ὁποίου ἐνεργεῖ, δυνάμει εἰδικῆς πρὸς τοῦτο ἐντολῆς καὶ πληρεξουσιότητος δοθείσης πρὸς αὐτὸν ὑπὸ τοῦ Δημάργου τοῦ ἄνω Δήμου διὰ τοῦ ὑπ᾽ ἀριθμὸν 19468 τῆς 9.6. 1977 ἔγγράφου του, προσηρτημένον εἰς τὸ παρόν, ὅστις ἐμφανισθεὶς γνωρίζων ἀνάγνωσιν καὶ γραφὴν καὶ δυνάμενος ἐμφανισθεὶς γνωρίζων ἀνάγνωσιν καὶ γραφὴν καὶ δυνάμενος ἐντορῖς ἐμφανισθεὶς γνωρίζων ἀνάγνωσιν καὶ γραφὴν καὶ δυνάμενος ἐντορῖς ἐντορῦς ἐνεορίζων ἀνάγνωσιν καὶ γραφὴν καὶ δυνάμενος ἐντορῖς ἐντορίς ἐνορίς ἐνεορίς ἐντορίς ἐντορίς ἐντορίς ἐντορίς ἐντορίς ἐντορίς ἐνρορίς ἐντορίς ἐντ

νά υπογράφη εδήλωσεν ότι δεν επιθυμεί την εν τῆ παρούση σύμπραξιν δευτέρου Συμβολαιογράφου ή μαρτύρων, οθε άποκλείει, μετά δὲ τὴν πρός τοῦτο συγκατάθεσιν καὶ ἐμοῦ τοῦ Συμβολαιογράφου ήτήσατο νὰ καταθέση καὶ κατέθεσεν παρ' έμοι πρός φύλαζιν καί έπὶ σκοπῷ δημοσιεύσεως τῆς παρούσης πράξεως, συμφώνως τῷ Νόμω τὸ ὑπ' ἀριθμὸν Β' Νο 456663 τῆς 26ης Ματου 1977 γραμμάτιον ποσοῦ δραχμών διακοσίων δέκα χιλιάδων έπτακοσίων τεσσαράκοντα όκτω (210.748) κατατεθείσας ύπο τοῦ Δήμου Περιστερίου - ᾿Αττικῆς ὡς συμπληρωματικήν ἀποζημίωσιν τῶν είκαζομένων δικαιούχων κληρονόμων 'Αγγ. Κούβελου, δι' ἀποζημίωσιν ευμοτομηθείσης ἐκτάσεως μέτρων τετραγωνικῶν πεντακοσίων είκοσιν εξ καὶ 87/00 (526,87) κειμένης ἐν Περιστερίω - ᾿Αττικῆς ἐπὶ τῆς ὁδοῦ Χίου, δυνάμει τῆς ὑπ' ἀριθμὸν 16/17.1.74 πράξεως ἀναλογισμοῦ τοῦ Πολεοδομικοῦ Γραφείου Δυτικῆς - 'Αττικῆς, καθωρισθείσης δὲ της άνω ἀποζημιώσεως δυνάμει τοῦ ὑπ' ἀριθμόν 986/10.10. 1974 ἀποφάσεως τοῦ Μονομελοῦς Πρωτοδικείου 'Αθηνών. καὶ ἀποδοτέας τῆς ἄνω ἀποζημιώσεως εἰς τοὺς ἀναγνωρισθησοιμένους δικαιούχους. Τὸ ἀνωτέρω γραμμάτιον παρέλαβον έγω ο Συμβολαιογράτος πρός φύλαζιν και θέλω ἀποδώσει τούτο, κατ' έντολήν τοῦ έμφανισθέιτος εἰς τὸν Δῆμον Περιστερίου συντασσομένης καὶ σχετικής πράξεως ἀναλήψεως. Τῆ αίτήσει τοῦ ἐμφανισθέντος συνετάγη είς πίστωσιν ή παρούσα, δι' ην είσεπράχθησαν διὰ δικαιώματά μου δραγμαὶ ένενήκοντα δύο (92) καὶ ήτις αναγνωσθείσα εύκρινως καὶ [μεγαλορώνως τῷ ἐμφανισθέντι ὑπεγράφη παρ' αὐτοῦ καὶ ἐμοῦ νομίμως, ὡς έπεται.

΄Ο 'Εμφανισθείς ΔΗΜΗΤΡΙΟΣ ΠΑΝΑΓΙΩΤΗΣ

΄Ο Συμβολαιογράφος (Τ.Σ.) ΊΩΑΝ. ΑΝ. ΤΑΥΛΑΣ

> 'Ακριβές ἀντίγραφον Περιστέρι αύθημερόν